



DZIENNIK URZĘDOWY

WOJEWÓDZTWA POMORSKIEGO

Gdańsk, dnia 30.07.2024 r.

Poz. 3384

UCHWAŁA NR III/33/2024 RADY MIASTA STAROGARD GDAŃSKI

z dnia 26 czerwca 2024 r.

w sprawie ustalenia przebiegu dróg gminnych

Na podstawie art. 18 ust. 2 pkt 15 ustawy z dnia 8 marca 1990 r. o samorządzie gminnym (Dz. U. z 2024 r. poz. 609 z późn. zm.¹⁾) oraz art. 7 ust. 1, 2 oraz 3 ustawy z dnia 21 marca 1985 r. o drogach publicznych (Dz. U. z 2024 r. poz. 320) uchwała się, co następuje:

§ 1. 1. Do istniejącej w Starogardzie Gdańskim drogi gminnej o nazwie ulica Edmunda Falkowskiego włącza się oraz zalicza do kategorii dróg gminnych działki oznaczone geodezyjnie nr 17/10 o pow. 1 954 m², nr 17/18 o pow. 449 m² oraz nr 18/5 o pow. 709 m² obr. 33, wskazane na załączniku nr 1 niniejszej uchwały.

2. Ostateczny przebieg drogi gminnej o nazwie ulica Edmunda Falkowskiego przedstawia załącznik graficzny nr 2 niniejszej uchwały.

3. Do istniejącej w Starogardzie Gdańskim drogi gminnej o nazwie ulica Juliusza Kraziewicza włącza się oraz zalicza do kategorii dróg gminnych działki oznaczone geodezyjnie nr 34/17 o pow. 42 m² oraz nr 34/27 o pow. 76 m² obr. 33, wskazane na załączniku nr 3 niniejszej uchwały.

4. Ostateczny przebieg drogi gminnej o nazwie ulica Juliusza Kraziewicza przedstawia załącznik graficzny nr 4 niniejszej uchwały.

5. Do istniejących w Starogardzie Gdańskim dróg gminnych o nazwie ulica Juliusza Kraziewicza i ulica Józefa Milewskiego włącza się oraz zalicza do kategorii dróg gminnych w odpowiednich częściach, wskazanych graficznie, działkę oznaczoną geodezyjnie nr 34/24 o pow. 285 m² obr. 33, wskazaną na załączniku nr 5 niniejszej uchwały.

6. Ostateczny przebieg dróg gminnej o nazwie ulica Juliusza Kraziewicza i ulica Józefa Milewskiego przedstawia załącznik graficzny nr 6 niniejszej uchwały.

7. Do istniejącej w Starogardzie Gdańskim drogi gminnej o nazwie ulica Bolesława Prusa włącza się oraz zalicza do kategorii dróg gminnych działki oznaczone geodezyjnie nr 1/68 o pow. 121 m², nr 70/21 o pow. 650 m² oraz nr 70/22 o pow. 997 m² obr. 28, wskazane na załączniku nr 7 niniejszej uchwały.

8. Ostateczny przebieg drogi gminnej o nazwie ulica Bolesława Prusa przedstawia załącznik graficzny nr 8 niniejszej uchwały.

9. Do istniejącej w Starogardzie Gdańskim drogi gminnej o nazwie ulica Rolna włącza się oraz zalicza do kategorii dróg gminnych działki oznaczone geodezyjnie nr 70/20 o pow. 1785 m² oraz nr 70/24 o pow. 30 m² obr. 28, wskazane na załączniku nr 9 niniejszej uchwały.

¹⁾ Zmiany tekstu jednolitego wymienionej ustawy zostały opublikowane w: Dz. U. z 2024 r. poz. 721.

10. Ostateczny przebieg drogi gminnej o nazwie ulica Rolna przedstawia załącznik graficzny nr 10 niniejszej uchwały.

11. Do istniejącej w Starogardzie Gdańskim drogi gminnej o nazwie ulica dr. Jana Schwabe włącza się oraz zalicza do kategorii dróg gminnych działkę oznaczoną geodezyjnie nr 55 o pow. 362 m² obr. 19, wskazaną na załączniku nr 11 niniejszej uchwały.

12. Ostateczny przebieg drogi gminnej o nazwie ulica dr. Jana Schwabe przedstawia załącznik graficzny nr 12 niniejszej uchwały.

13. Do istniejącej w Starogardzie Gdańskim drogi gminnej o nazwie ulica Żołnierzy Wyklętych włącza się oraz zalicza do kategorii dróg gminnych działkę oznaczoną geodezyjnie nr 16/8 o pow. 521 m² obr. 30, wskazaną na załączniku nr 13 niniejszej uchwały.

14. Ostateczny przebieg drogi gminnej o nazwie ulica Żołnierzy Wyklętych przedstawia załącznik graficzny nr 14 niniejszej uchwały.

15. Do istniejącej w Starogardzie Gdańskim drogi gminnej o nazwie ulica Żurawia włącza się oraz zalicza do kategorii dróg gminnych działkę oznaczoną geodezyjnie nr 270/10 o pow. 16 m² obr. 37, wskazaną na załączniku nr 15 niniejszej uchwały.

16. Ostateczny przebieg drogi gminnej o nazwie ulica Żurawia przedstawia załącznik graficzny nr 16 niniejszej uchwały.

17. Działkę nr 17/6 o pow. 473 m² obr. 33, położoną na terenie Gminy Miejskiej Starogard Gdański, wskazaną na załączniku graficznym nr 17, stanowiącym integralną część niniejszej uchwały, zalicza się do kategorii dróg gminnych.

18. Działki nr 70/62 o pow. 19253 m² oraz nr 70/16 o pow. 1518 m² obr. 28, położone na terenie Gminy Miejskiej Starogard Gdański, wskazane na załączniku graficznym nr 18, stanowiącym integralną część niniejszej uchwały, zalicza się do kategorii dróg gminnych.

19. Działki nr 3/31 o pow. 5 824 m², nr 3/34 o pow. 10 626 m² oraz nr 3/36 o pow. 4 327 m² obr. 1, położone na terenie Gminy Miejskiej Starogard Gdański, wskazane na załączniku graficznym nr 19, stanowiącym integralną część niniejszej uchwały, zalicza się do kategorii dróg gminnych.

20. Z istniejącej w Starogardzie Gdańskim drogi gminnej o nazwie ulica Pomorska wyłącza się działkę oznaczoną geodezyjnie nr 225/9 o pow. 173 m² obr. 16, powstałą w wyniku podziału działki nr 225 obr. 16, wskazane na załączniku nr 20 niniejszej uchwały, działka nr 225/10 o pow. 7304 m² pozostaje działką drogową.

21. Ostateczny przebieg drogi gminnej o nazwie ulica Pomorska przedstawia załącznik graficzny nr 21 niniejszej uchwały.

22. Z istniejącej w Starogardzie Gdańskim drogi gminnej o nazwie ulica Świętojańska wyłącza się działkę oznaczoną geodezyjnie nr 221/3 o pow. 58 m² obr. 37, powstałą w wyniku podziału działki nr 221/1 obr. 37, wskazaną na załączniku nr 22 niniejszej uchwały, działka nr 221/4 o pow. 6283 m² pozostaje działką drogową.

23. Ostateczny przebieg drogi gminnej o nazwie ulica Świętojańska przedstawia załącznik graficzny nr 23 niniejszej uchwały.

§ 2. Wykonanie uchwały powierza się Prezydentowi Miasta.

§ 3. Uchwała wchodzi w życie po upływie 14 dni od ogłoszenia w Dzienniku Urzędowym Województwa Pomorskiego.

Przewodnicząca Rady Miasta
Starogard Gdański

Anna Benert

Załącznik nr 1 do uchwały nr 111/33/2024
Rady Miasta Starogard Gdański
z dnia 26 czerwca 2024 r.



Załącznik nr 2 do uchwały nr III/33/2024
Rady Miasta Starogard Gdański
z dnia 26 czerwca 2024 r.



28-3/33 28-3/34 28-3/6

33-27/9 33-27/15 33-27/16

Załącznik nr 3 do uchwały nr III/33/2024
Rady Miasta Starogard Gdański 3384
z dnia 26 czerwca 2024 r.

ROLNA

Dziennik Urzędowy Województwa Pomorskiego

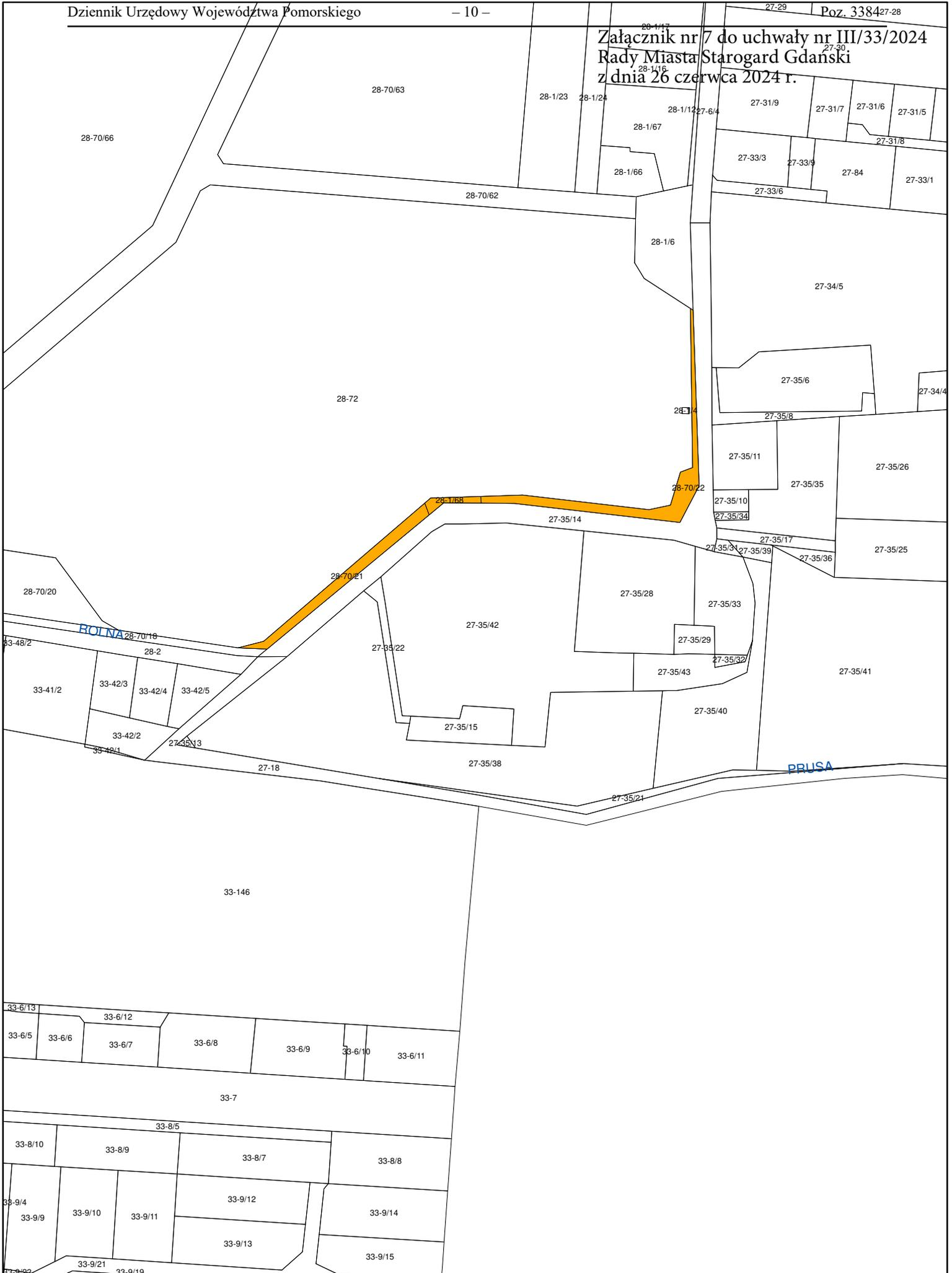
- 6 -

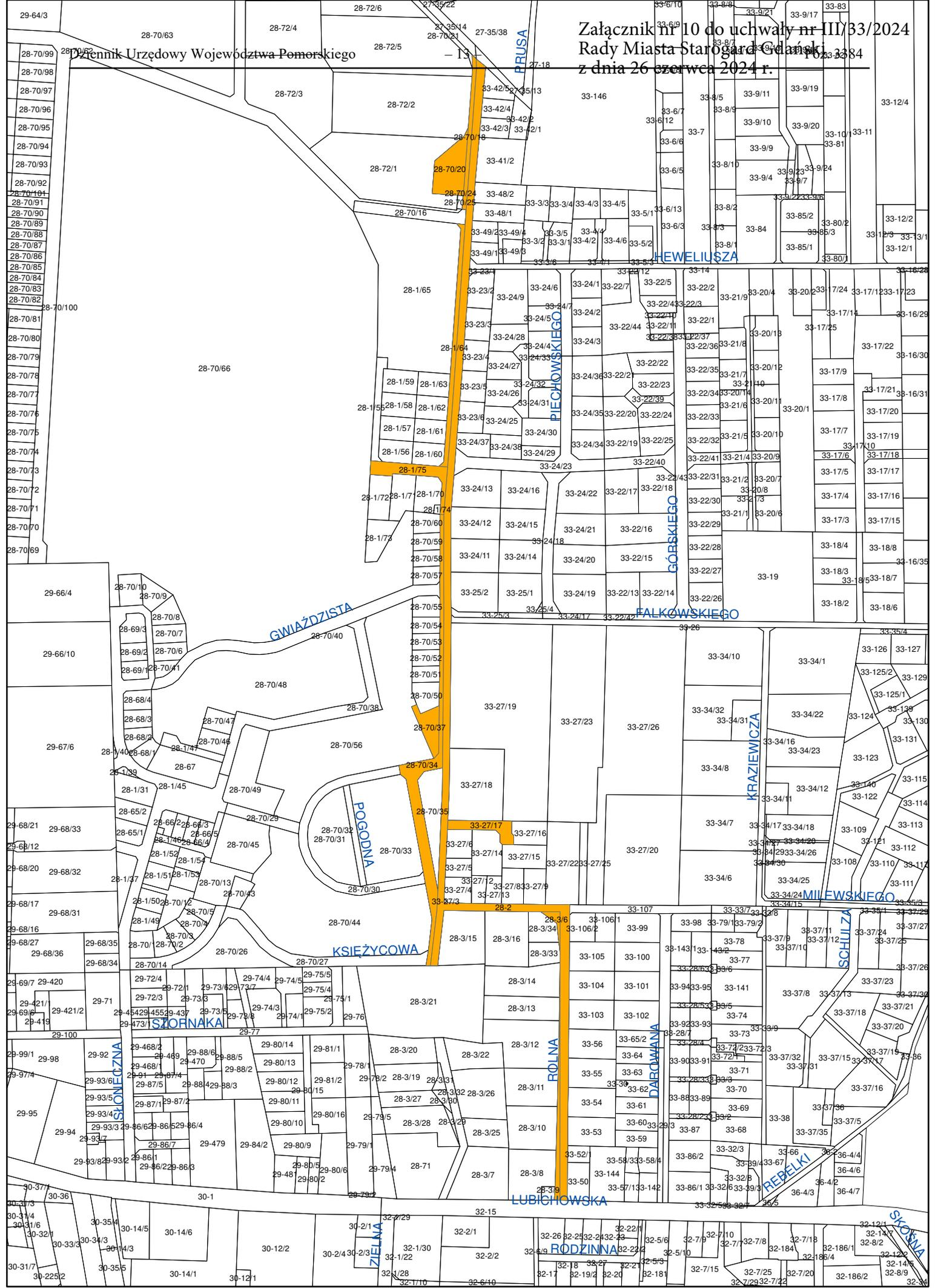


Załącznik nr 5 do uchwały nr III/33/2024
Rady Miasta Starogard Gdański
z dnia 26 czerwca 2024 r.



Załącznik nr 7 do uchwały nr III/33/2024
Rady Miasta Starogard Gdański
z dnia 26 czerwca 2024 r.





Załącznik nr 10 do uchwały nr III/33/2024
Rady Miasta Starogard Gdański
z dnia 26 czerwca 2024 r.

Biuletyn Urzędowy Województwa Pomorskiego
- 13 -

18-3/43

18-282/15

18-3/59

18-3/60

18-3/61

18-3/80

18-3/79

19-2/249

KOPICZA

18-3/63

18-3/64

18-3/65

18-3/66

18-3/67

19-2/202

19-2/203

19-2/204

19-2/205

19-2/206

19-2/207

19-2/208

18-3/68

19-2/192

19-2/193

19-2/200

18-3/55

19-2/191

19-286

19-35/3

19-36

18-215

19-2/190

19-2/182

19-35/4

19-37/8

18-183

19-285

19-2/181

19-37/2

18-184

19-284

19-2/180

19-47/3

19-37/6

19-37/5

19-37/4

19-37/3

19-45/2

19-45/1

19-56

19-57

19-58

19-2/179

19-2/178

19-47/4

19-37/7

19-37/5

19-37/4

19-44

19-45/2

19-44

19-55

19-56

19-57

19-58

19-287

19-2/178

19-47/3

19-37/7

19-37/5

19-37/4

19-44

19-45/2

19-44

19-55

19-56

19-57

19-58

19-287

19-2/178

19-47/4

19-37/7

19-37/5

19-37/4

19-44

19-45/2

19-44

19-55

19-56

19-57

19-58

19-287

19-2/178

19-47/4

19-37/7

19-37/5

19-37/4

19-44

19-45/2

19-44

19-55

19-56

19-57

19-58

19-287

19-2/178

19-47/4

19-37/7

19-37/5

19-37/4

19-44

19-45/2

19-44

19-55

19-56

19-57

19-58

19-287

19-2/178

19-47/4

19-37/7

19-37/5

19-37/4

19-44

19-45/2

19-44

19-55

19-56

19-57

19-58

19-287

19-2/178

19-47/4

19-37/7

19-37/5

19-37/4

19-44

19-45/2

19-44

19-55

19-56

19-57

19-58

19-287

19-2/178

19-47/4

19-37/7

19-37/5

19-37/4

19-44

19-45/2

19-44

19-55

19-56

19-57

19-58

19-287

19-2/178

19-47/4

19-37/7

19-37/5

19-37/4

19-44

19-45/2

19-44

19-55

19-56

19-57

19-58

19-287

19-2/178

19-47/4

19-37/7

19-37/5

19-37/4

19-44

19-45/2

19-44

19-55

19-56

19-57

19-58

19-287

19-2/178

19-47/4

19-37/7

19-37/5

19-37/4

19-44

19-45/2

19-44

19-55

19-56

19-57

19-58

19-287

19-2/178

19-47/4

19-37/7

19-37/5

19-37/4

19-44

19-45/2

19-44

19-55

19-56

19-57

19-58

19-287

19-2/178

19-47/4

19-37/7

19-37/5

19-37/4

19-44

19-45/2

19-44

19-55

19-56

19-57

19-58

19-287

19-2/178

19-47/4

19-37/7

19-37/5

19-37/4

19-44

19-45/2

19-44

19-55

19-56

19-57

19-58

19-287

19-2/178

19-47/4

19-37/7

19-37/5

19-37/4

19-44

19-45/2

19-44

19-55

19-56

19-57

19-58

19-287

19-2/178

19-47/4

19-37/7

19-37/5

19-37/4

19-44

19-45/2

19-44

19-55

19-56

19-57

19-58

19-287

19-2/178

19-47/4

19-37/7

19-37/5

19-37/4

19-44

19-45/2

19-44

19-55

19-56

19-57

19-58

19-287

19-2/178

19-47/4

19-37/7

19-37/5

19-37/4

19-44

19-45/2

19-44

19-55

19-56

19-57

19-58

19-287

19-2/178

19-47/4

19-37/7

19-37/5

19-37/4

19-44

19-45/2

19-44

19-55

19-56

19-57

19-58

19-287

19-2/178

19-47/4

19-37/7

19-37/5

19-37/4

18-3/43

18-282/15

18-3/59

18-3/60

18-3/61

18-3/80

18-3/79

19-2/249

KOPICZA

18-3/63

18-3/64

18-3/65

18-3/66

18-3/67

19-2/202

19-2/203

19-2/204

19-2/205

19-2/206

19-2/207

19-2/208

18-3/68

19-2/192

19-2/193

19-2/200

18-3/55

19-2/191

19-286

19-35/3

19-36

18-215

19-2/190

19-285

19-2/182

19-35/4

19-37/8

18-183

19-2/181

19-37/5

19-37/2

18-184

19-284

19-37/6

19-37/4

19-37/3

18-184

19-2/180

19-47/3

19-37/7

19-37/5

19-37/4

19-37/3

19-44

19-45/2

19-45/1

19-56

19-57

19-58

19-2/179

19-47/3

19-37/7

19-37/5

19-37/4

19-37/3

19-44

19-45/2

19-45/1

19-56

19-57

19-58

19-287

19-2/178

19-47/4

19-39

19-40

19-41

19-42

19-43

19-44

19-45/2

19-45/1

19-55

19-56

19-57

19-58

19-2/236

19-47/4

19-39

19-40

19-41

19-42

19-43

19-44

19-45/2

19-45/1

19-55

19-56

19-57

19-58

19-287

19-2/178

19-47/4

19-39

19-40

19-41

19-42

19-43

19-44

19-45/2

19-45/1

19-55

19-56

19-57

19-58

19-2/237

19-2/44

19-47/6

19-48

19-49

19-50

19-51

19-52

19-53

19-54/2

19-54/1

19-60/1

19-60/2

18-205

SCHWABE

19-46

MAJA

19-2/237

19-2/44

19-47/6

19-48

19-49

19-50

19-51

19-52

19-53

19-54/2

19-54/1

19-60/1

19-60/2

18-205

SCHWABE

19-46

MAJA

19-2/237

19-2/44

19-47/6

19-48

19-49

19-50

19-51

19-52

19-53

19-54/2

19-54/1

19-60/1

19-60/2

18-205

SCHWABE

19-46

MAJA

19-2/237

19-2/44

19-47/6

19-48

19-49

19-50

19-51

19-52

19-53

19-54/2

19-54/1

19-60/1

19-60/2

18-205

SCHWABE

19-46

MAJA

19-2/237

19-2/44

19-47/6

19-48

19-49

19-50

19-51

19-52

19-53

19-54/2

19-54/1

19-60/1

19-60/2

18-205

SCHWABE

19-46

MAJA

19-2/237

19-2/44

19-47/6

19-48

19-49

19-50

19-51

19-52

19-53

19-54/2

19-54/1

19-60/1

19-60/2

18-205

SCHWABE

19-46

MAJA

19-2/237

19-2/44

19-47/6

19-48

19-49

19-50

19-51

19-52

19-53

19-54/2

19-54/1

19-60/1

19-60/2

18-205

SCHWABE

19-46

MAJA

19-2/237

19-2/44

19-47/6

19-48

19-49

19-50

19-51

19-52

19-53

19-54/2

19-54/1

19-60/1

19-60/2

18-205

SCHWABE

19-46

MAJA

19-2/237

19-2/44

19-47/6

19-48

19-49

19-50

19-51

19-52

19-53

19-54/2

19-54/1

19-60/1

19-60/2

18-205

SCHWABE

19-46

MAJA

19-2/237

19-2/44

19-47/6

19-48

19-49

19-50

19-51

19-52

19-53

19-54/2

19-54/1

19-60/1

19-60/2

18-205

SCHWABE

19-46

MAJA

19-2/237

19-2/44

19-47/6

19-48

19-49

19-50

19-51

19-52

19-53

19-54/2

19-54/1

19-60/1

19-60/2

18-205

SCHWABE

19-46

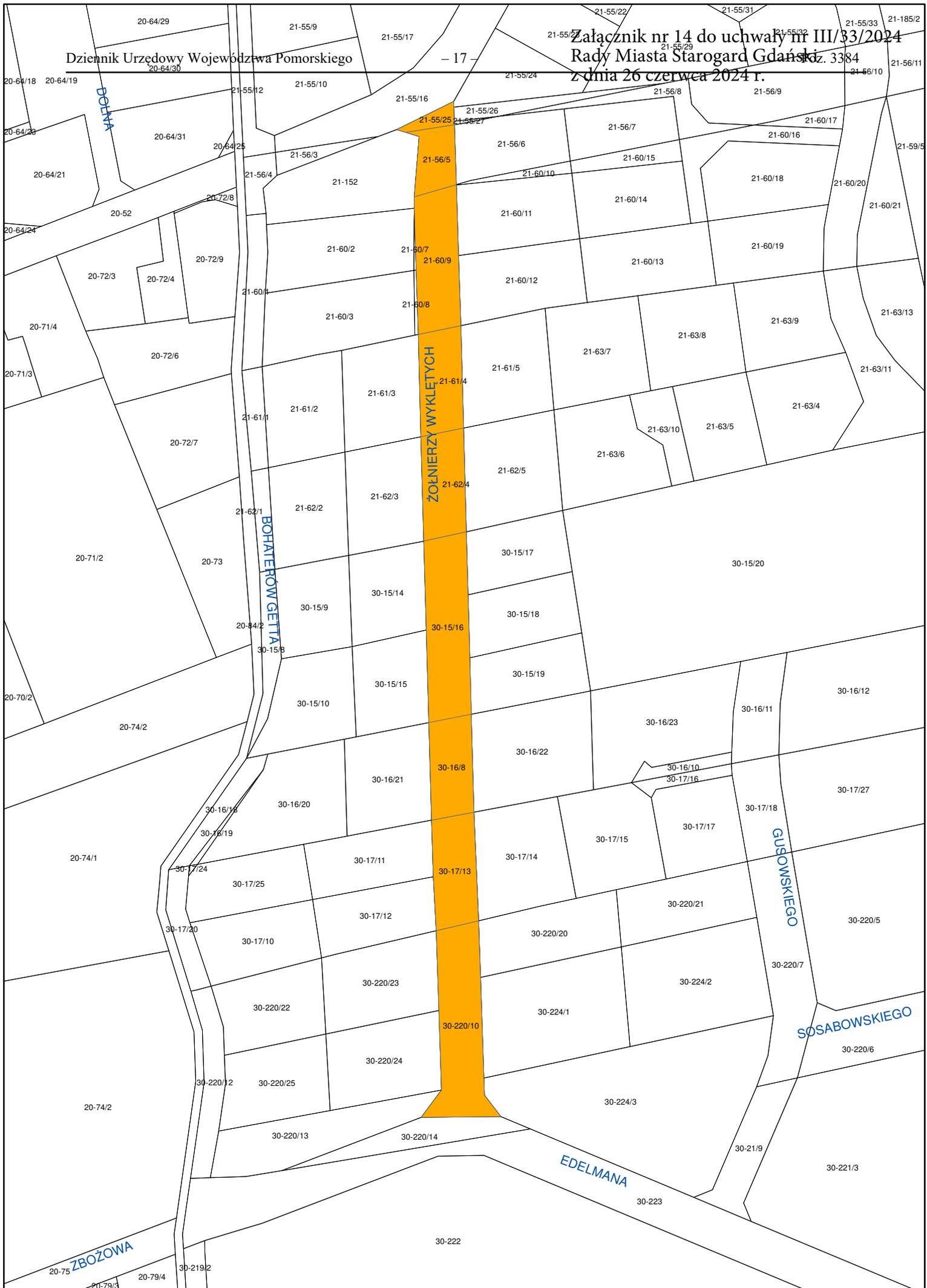
MAJA

19-2/237

19-2/44

19-47/6

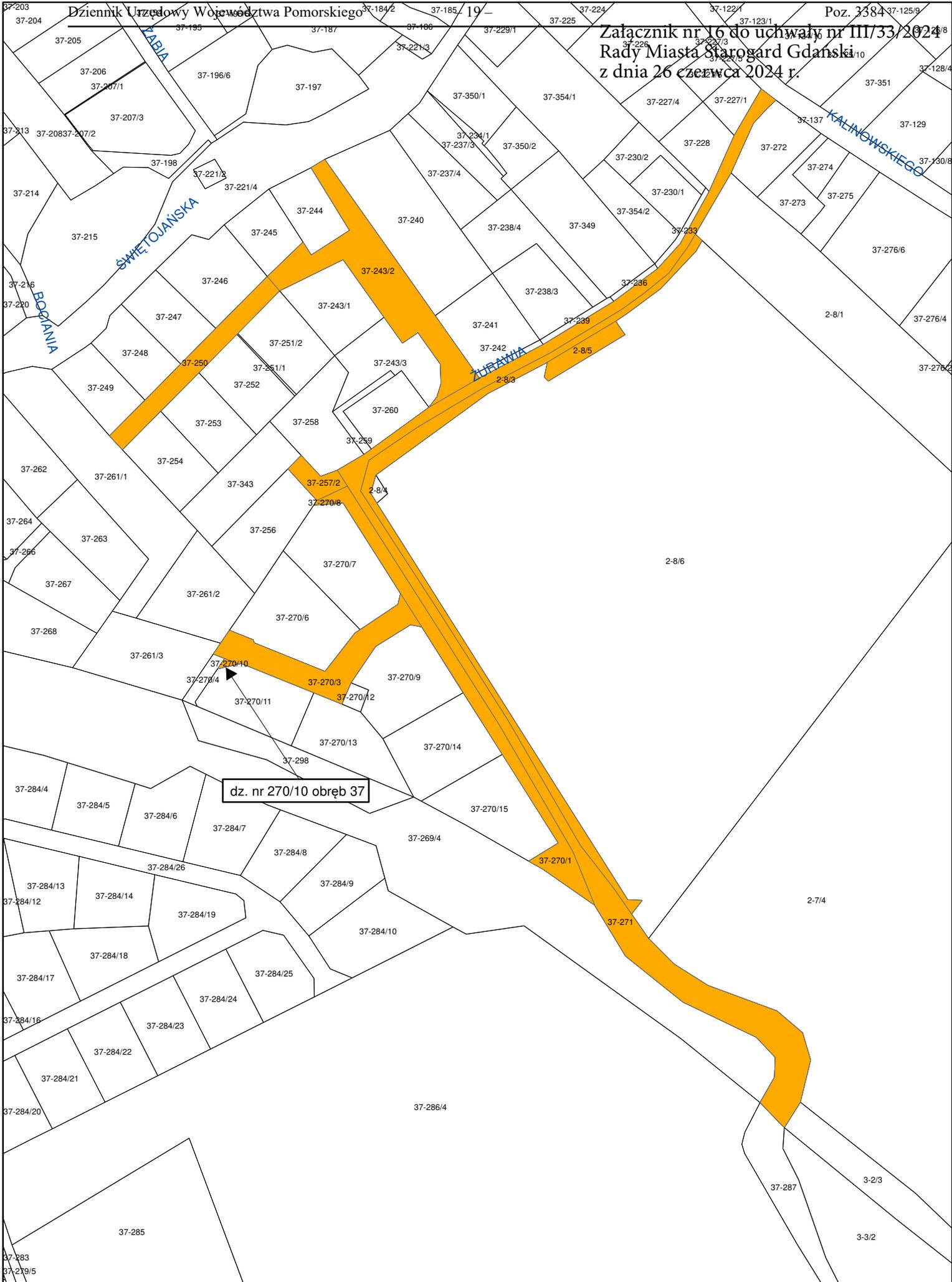
19-48



Załącznik nr 15 do uchwały nr III/33/2024
Rady Miasta Starogard Gdański
z dnia 26 czerwca 2024 r.



dz. nr 270/10 obręb 37



Załącznik nr 16 do uchwały nr III/33/2024
Rady Miasta Starogard Gdański
z dnia 26 czerwca 2024 r.

dz. nr 270/10 obręb 37

33-22/44

33-22/15

33-22/16

33-22/18

33-22/40

33-22/25

33-22/24

33-22/38

33-22/23

33-22/22

33-22/44

33-22/38

GÓRSKIEGO

Załącznik nr 17 do uchwały nr III/33/2024
Rady Miasta Starogard Gdański
z dnia 26 czerwca 2024 r.

33-22/43

33-22/26

33-22/27

33-22/28

33-22/29

33-22/30

33-22/31

33-22/41

33-22/32

33-22/33

33-22/34

33-22/35

33-22/36

33-22/37

33-22/3

33-21/1

33-21/2

33-21/4

33-21/5

33-21/6

33-21/7

33-21/8

33-21/9

33-20/8

33-21/3

33-21/10

33-20/14

33-19

33-20/6

33-20/7

33-20/9

33-20/10

33-20/11

33-20/12

33-20/13

33-20/1

33-18/2

33-18/3

33-18/4

33-17/3

33-17/4

33-17/5

33-17/6

33-17/7

33-17/8

33-17/9

33-17/25

33-17/14

33-18/5

33-17/10

33-18/6

33-18/7

33-18/8

33-17/15

33-17/16

33-17/17

33-17/18

33-17/19

33-17/20

33-17/21

33-17/22

33-17/12

33-17/23

33-16/36

33-16/35

33-16/34

33-16/33

33-16/32

33-16/31

33-16/30

33-16/29

33-16/18

33-16/16

33-16/17

33-16/19

33-16/20

33-16/22

33-16/23

33-16/25

33-16/26

33-16/21

33-16/24

33-16/15

BOLTA

33-16/14

33-16/12

33-16/11

33-16/10

33-16/9

33-16/8

33-16/6

33-16/5

33-16/4

33-16/3

33-16/2

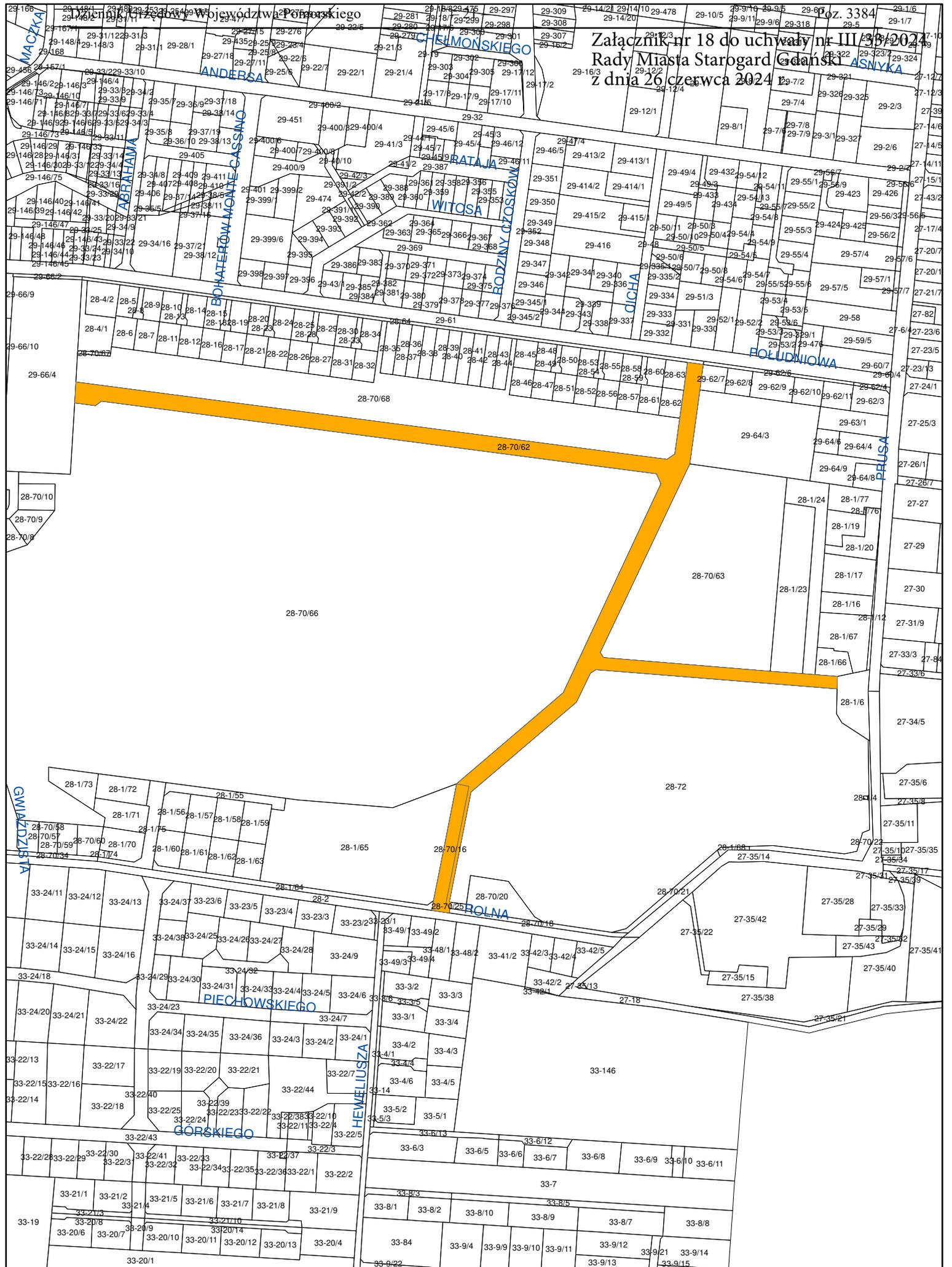
33-16/13

33-16/7

33-147/3

33-145/4

33-145/13



Załącznik nr 18 do uchwały nr III/39/2024
Rady Miasta Starogard Gdański
z dnia 26 czerwca 2024 r.

Poz. 3384

